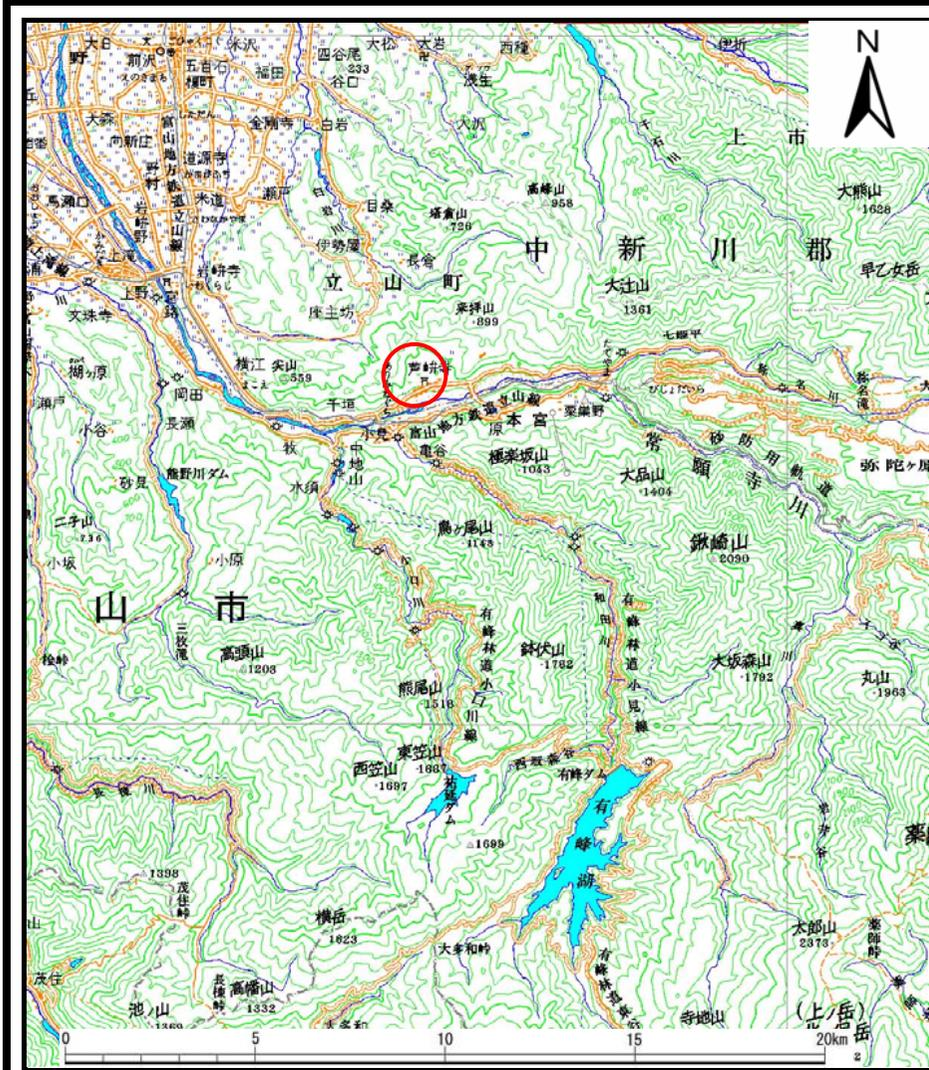
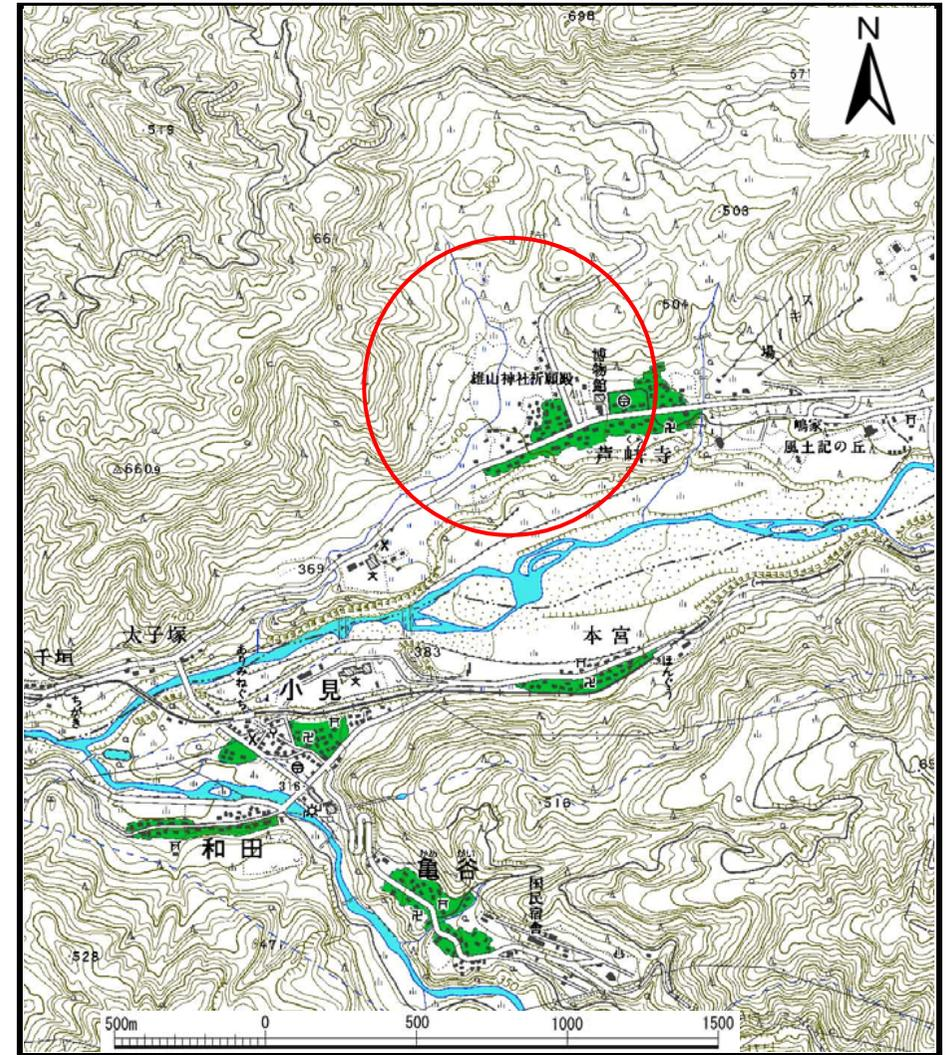


土砂災害警戒区域等の指定の公示に係る図書（その1）



(1/200,000)

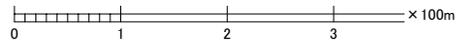
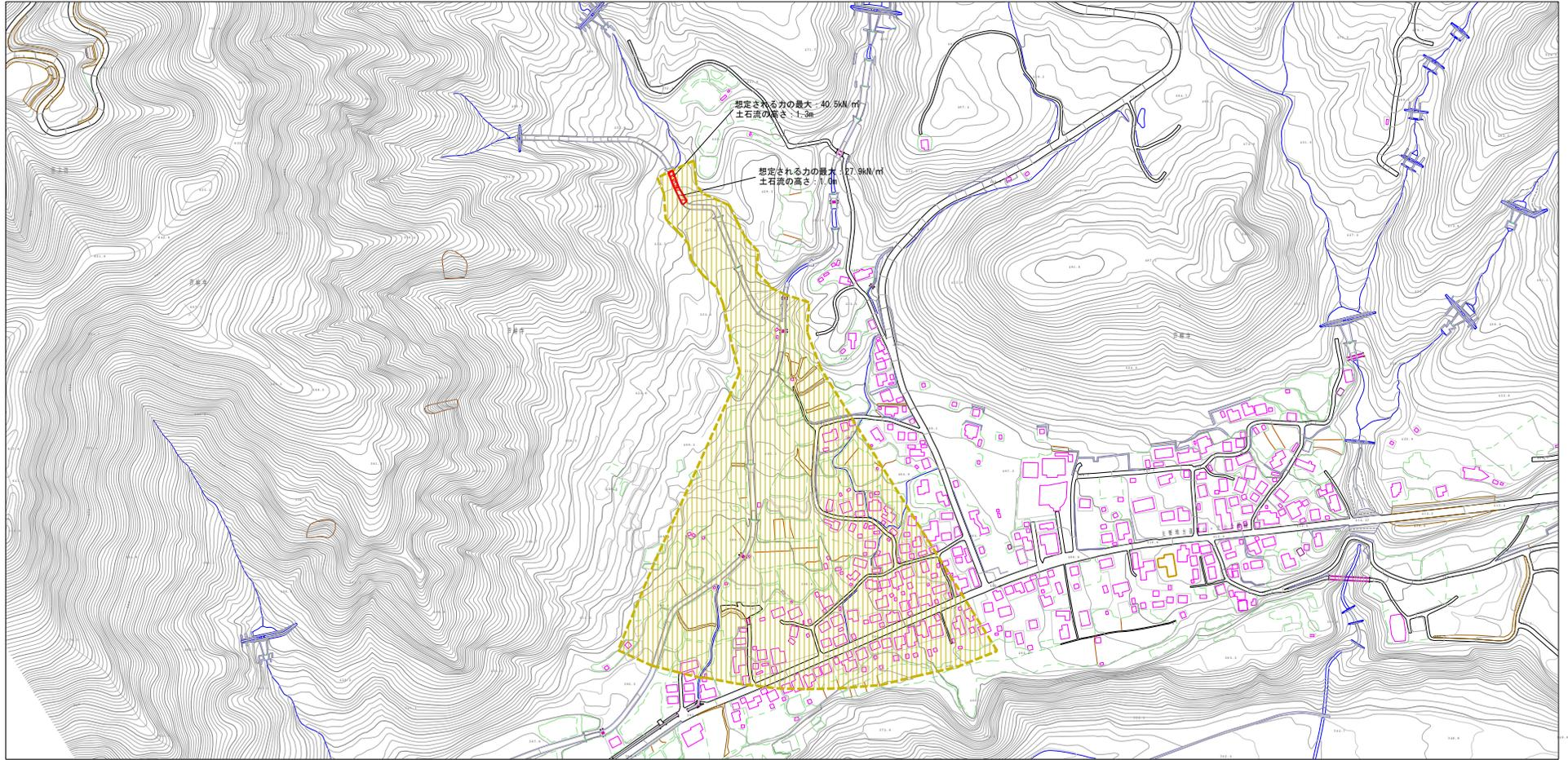


(1/25,000)

様式-1 (土)
土砂災害警戒区域・土砂災害特別警戒区域 位置図

自然現象の種類	土石流
溪流番号	039
溪流名	庚申谷
所在地	富山県中新川郡立山町芦峠寺

この地図は、国土地理院長の承認を得て、同院発行の数値地図20000（地図画像）及び数値地図25000（地図画像）を複製したものである。（承認番号 平業複、第号）



様式-2(土)	自然現象 土石流	深流番号	039
土砂災害警戒区域・土砂災害特別警戒区域 区域図	告示番号	深流名	唐津谷
	告示年月日	所在地	富山県立山町芦津寺

